

**UCHWAŁA NR XLVII/776/18
RADY MIASTA TYCHY**

z dnia 26 kwietnia 2018 r.

w sprawie wyrażenia zgody na zawarcie umów dzierżawy nieruchomości stanowiących własność Gminy (do 3 lat)

Na podstawie art. 18 ust. 2 pkt 9 lit. a ustawy z dnia 8 marca 1990 r. o samorządzie gminnym (Dz. U. z 2017 r., poz. 1875 z późn. zm.), w związku z art. 13 ust. 1 ustawy z dnia 21 sierpnia 1997 r. o gospodarce nieruchomościami (Dz. U. z 2018 r., poz. 121 z późn. zm.), na wniosek Prezydenta Miasta Tychy, po zaopiniowaniu przez Komisję Inicjatyw Lokalnych i Ładu Przestrzennego oraz Komisję Finansów Publicznych,

Rada Miasta Tychy uchwała:

§ 1

Wyrazić zgodę na zawarcie umów dzierżawy nieruchomości stanowiących własność Gminy na czas oznaczony do 3 lat, zgodnie z załącznikiem do niniejszej uchwały.

§ 2

Wykonanie uchwały powierza się Prezydentowi Miasta Tychy.

§ 3

Uchwała wchodzi w życie z dniem podjęcia.

Przewodniczący Rady
Miasta Tychy

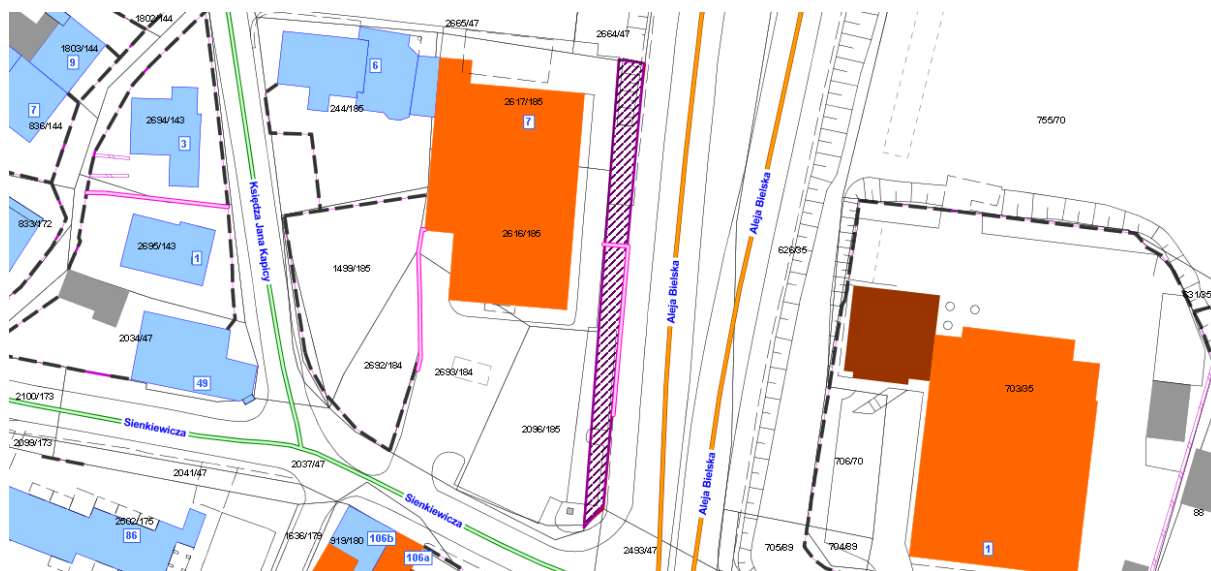
mgr Maciej Gramatyka


Załącznik do Uchwały
Nr XLVII/776/18
Rady Miasta Tychy
z dnia 26 kwietnia 2018 r.

NIERUCHOMOŚCI
przeznaczone do oddania w dzierżawę (do 3 lat)

Lp.	Cel dzierżawy	Oznaczenie nieruchomości	Powierzchnia przeznaczona do oddania w dzierżawę	Położenie nieruchomości	Księga Wieczysta	Uwagi
1.	Miejsca postojowe, zieleń	Działka nr 2666/47 o pow. 244 m ²	244 m ²	al. Bielska	KA1T/00022848/6	załącznik mapowy nr 1
2.	Budowa sieci wodociągowej	Działka nr 1282 o pow. 554 m ²	14 m ²	Obywatelska/Browarowa	KA1T/00032686/5	załącznik mapowy nr 2
3.	Budowa osiedlowej sieci ciepłowniczej	Działka nr 1974/83 o pow. 6534 m ²	223,2 m ²	Armii Krajowej	KA1T/000002067/1	załącznik mapowy nr 3
4.	Garaż	Działka nr 151/34 o pow. 6445 m ²	21,00 m ²	ul. Katowicka	KA1T/00026442/8	załącznik mapowy nr 4
5.	Garaż	Działka nr 220/34 o pow. 7351 m ²	15,00 m ²	ul. Katowicka	KA1T/00026442/8	załącznik mapowy nr 5
6.	Garaż	Działka nr 220/34 o pow. 7351 m ²	15,00 m ²	ul. Katowicka	KA1T/00026442/8	załącznik mapowy nr 6
7.	Garaż	Działka nr 3895/33 o pow. 10405 m ²	14,60 m ²	ul. Bema, Słoneczna, Budowlanych, Bałuckiego	KA1T/00016201/4	załącznik mapowy nr 7
8.	Cele działalności komunalnej osoby prawnej, miejskiej, międzygminnej jednostki organizacyjnej lub spółki prawa handlowego, w której Miasto jest największym udziałowcem	Działka nr 219/34 o pow. 281 m ²	281,00m ²	ul. Katowicka	KA1T/00026442/8	załącznik mapowy nr 8
9.	Handel, usługi	Działka nr 5629/70 o pow. 23553 m ²	68,50 m ²	ul. Curie-Skłodowskiej, Bielska	KA1T/00019073/8	załącznik mapowy nr 9
10.	Handel, usługi, dojście piesze	Działka nr 5648/70 o pow. 1303 m ²	26,74 m ²	ul. Grota-Roweckiego	KA1T/00021943/5	załącznik mapowy nr 10
11.	Handel, usługi, schody związane z działalnością komercyjną	Działka nr 5648/70 o pow. 1303 m ²	48,64 m ²	ul. Grota-Roweckiego	KA1T/00021943/5	załącznik mapowy nr 11
12.	Schody związane z działalnością komercyjną	Działka nr 5121/33 o pow. 1877 m ²	14,60 m ²	ul. Bukowa	KA1T/00037189/6	załącznik mapowy nr 12
13.	Handel, usługi, miejsca postojowe ogólnodostępne	Działka nr 1385/32 o pow. 26434 m ²	223,00 m ²	ul. Darwina	KA1T/00020645/9	załącznik mapowy nr 13


Załącznik mapowy nr 1
Uchwała Nr XLVII/776/18
Rada Miasta Tychy
z dnia 26 kwietnia 2018 r.



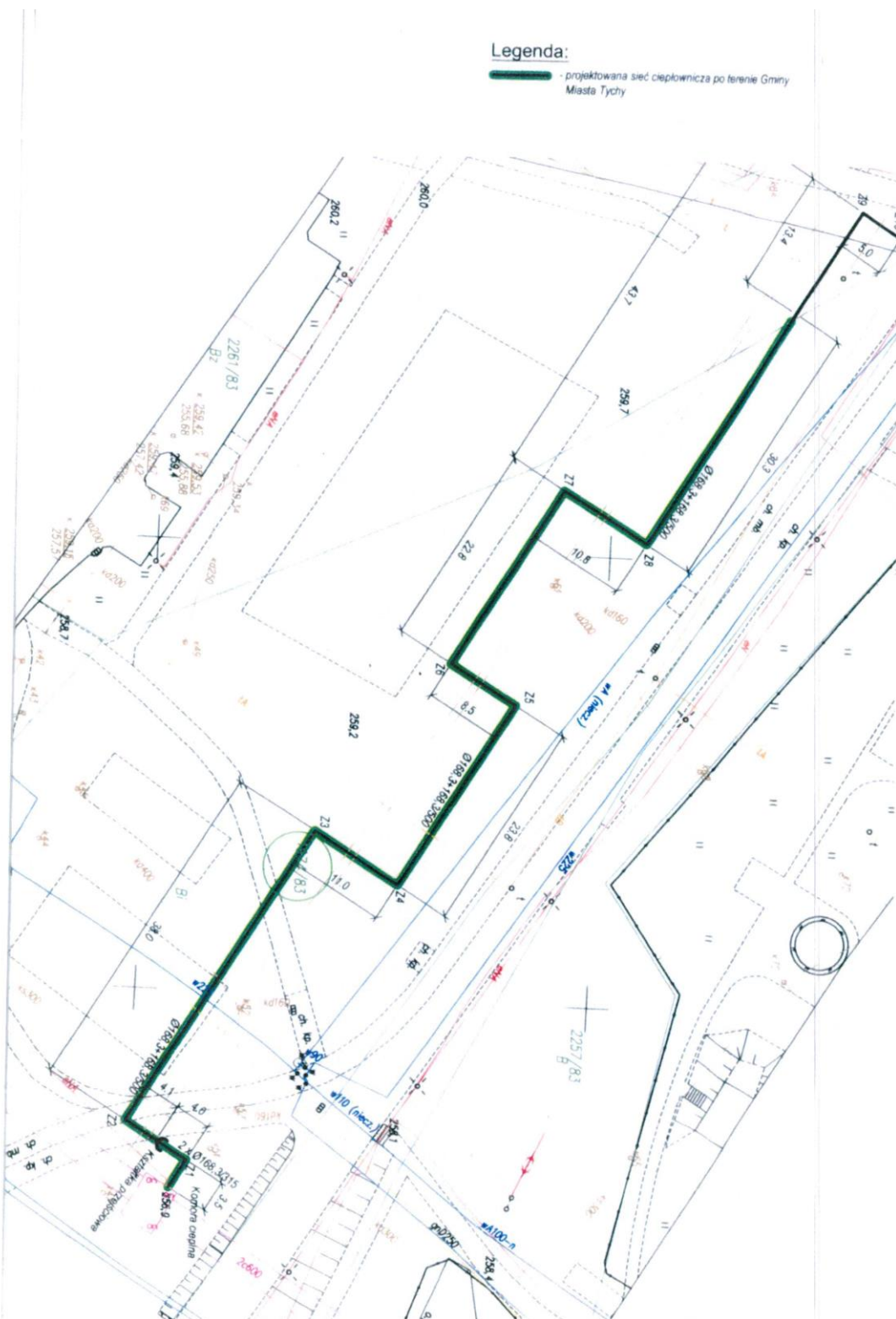
LEGENDA	
	Tereny do dzierżawy

Załącznik mapowy nr 2
Uchwała Nr XLVII/776/18
Rada Miasta Tychy
z dnia 26 kwietnia 2018 r.

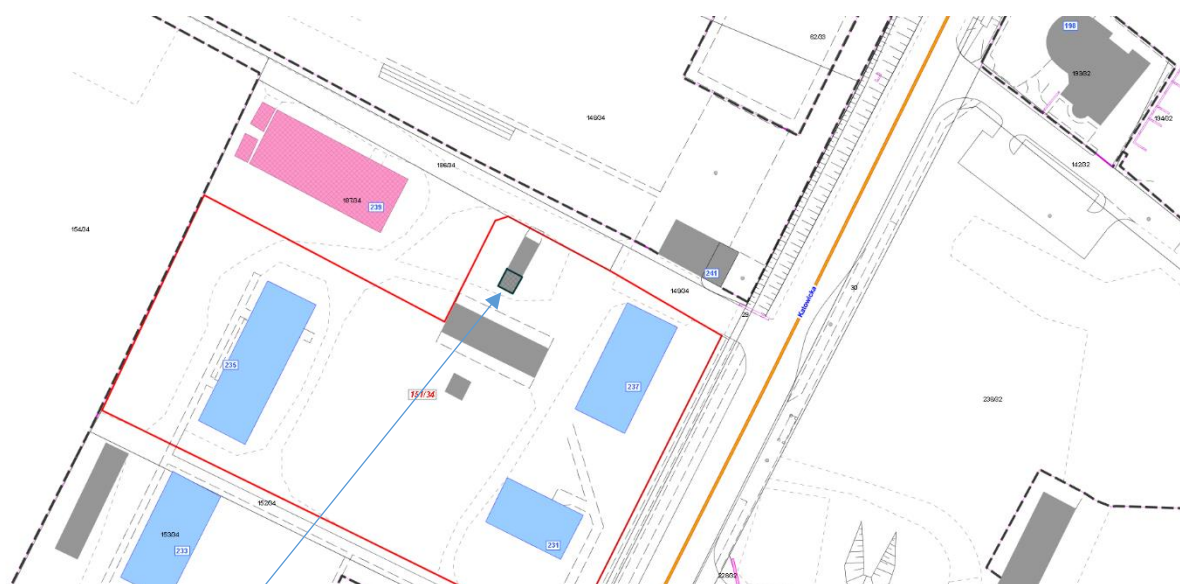



LEGENDA	
	Tereny do dzierżawy

Załącznik mapowy nr 3
Uchwała Nr XLVII/776/18
Rada Miasta Tychy
z dnia 26 kwietnia 2018 r.




Załącznik mapowy nr 4
Uchwała Nr XLVII/776/18
Rada Miasta Tychy
z dnia 26 kwietnia 2018 r.



LEGENDA	
	TERENY DO DZIERŻAWY

Załącznik mapowy nr 5
Uchwała Nr XLVII/776/18
Rada Miasta Tychy
z dnia 26 kwietnia 2018 r.



LEGENDA	
	TERENY DO DZIERŻAWY


Załącznik mapowy nr 6

Uchwała Nr XLVII/776/18

Rada Miasta Tychy

z dnia 26 kwietnia 2018 r.



LEGENDA	
	TERENY DO DZIERŻAWY


Załącznik mapowy nr 7

Uchwała Nr XLVII/776/18

Rada Miasta Tychy

z dnia 26 kwietnia 2018 r.



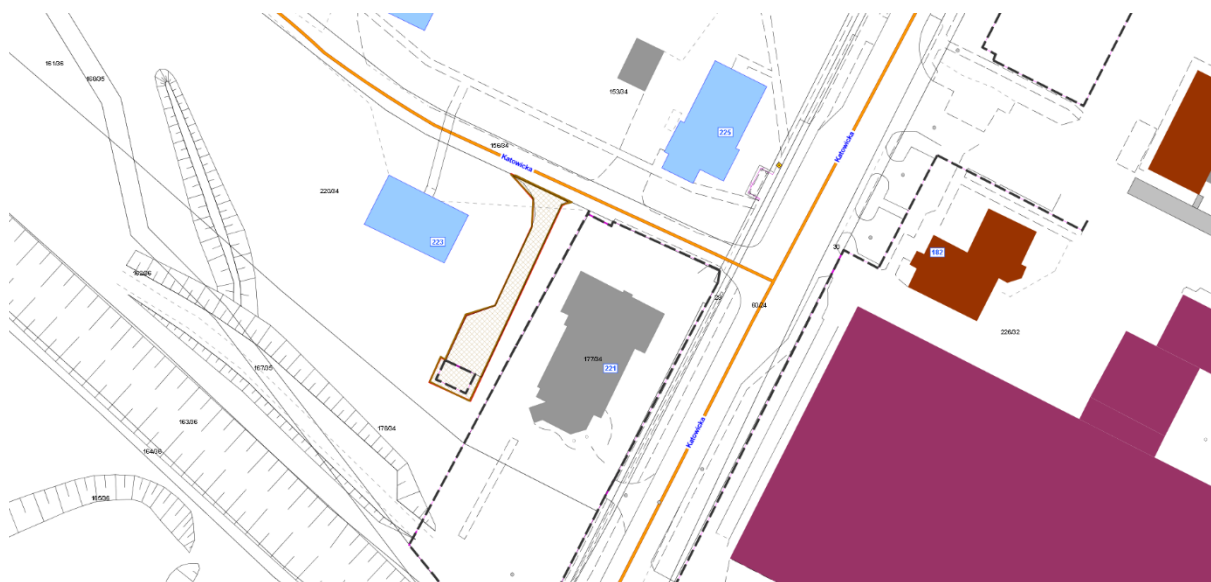
LEGENDA	
	TERENY DO DZIERŻAWY


Załącznik mapowy nr 8

Uchwała Nr XLVII/776/18

Rada Miasta Tychy

z dnia 26 kwietnia 2018 r.



LEGENDA	
	TERENY DO DZIERŻAWY


Załącznik mapowy nr 9

Uchwała Nr XLVII/776/18

Rada Miasta Tychy

z dnia 26 kwietnia 2018 r.



LEGENDA	
	TERENY DO DZIERŻAWY



Załącznik mapowy nr 10

Uchwała Nr XLVII/776/18

Rada Miasta Tychy

z dnia 26 kwietnia 2018 r.



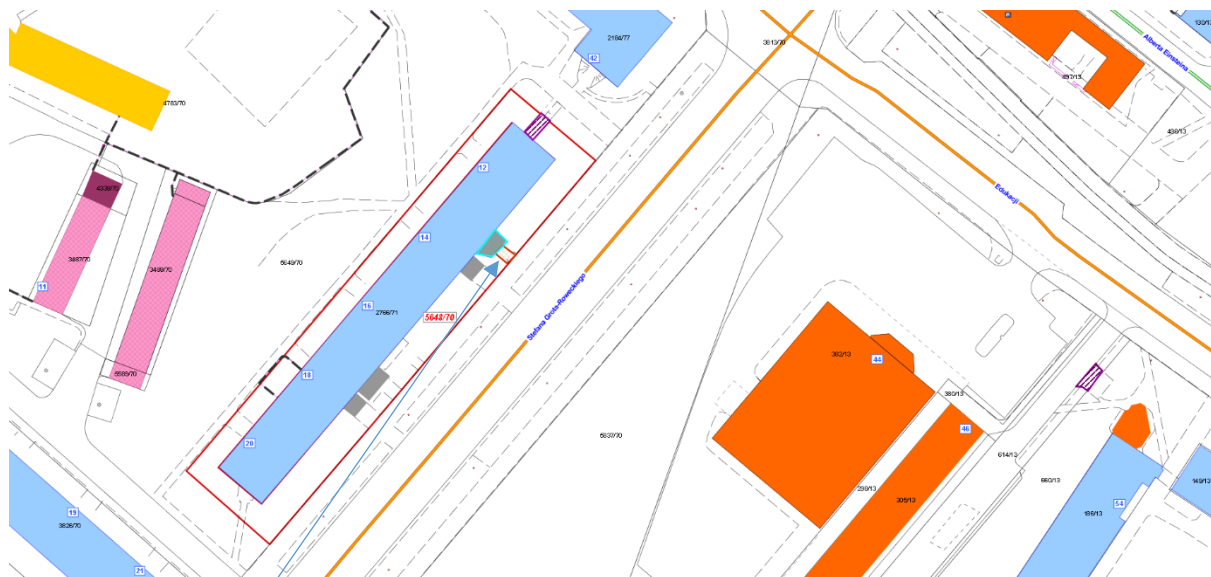
LEGENDA	
	TERENY DO DZIERŻAWY
	



Załącznik mapowy nr 11

Uchwała Nr XLVII/776/18

Rada Miasta Tychy

z dnia 26 kwietnia 2018 r.



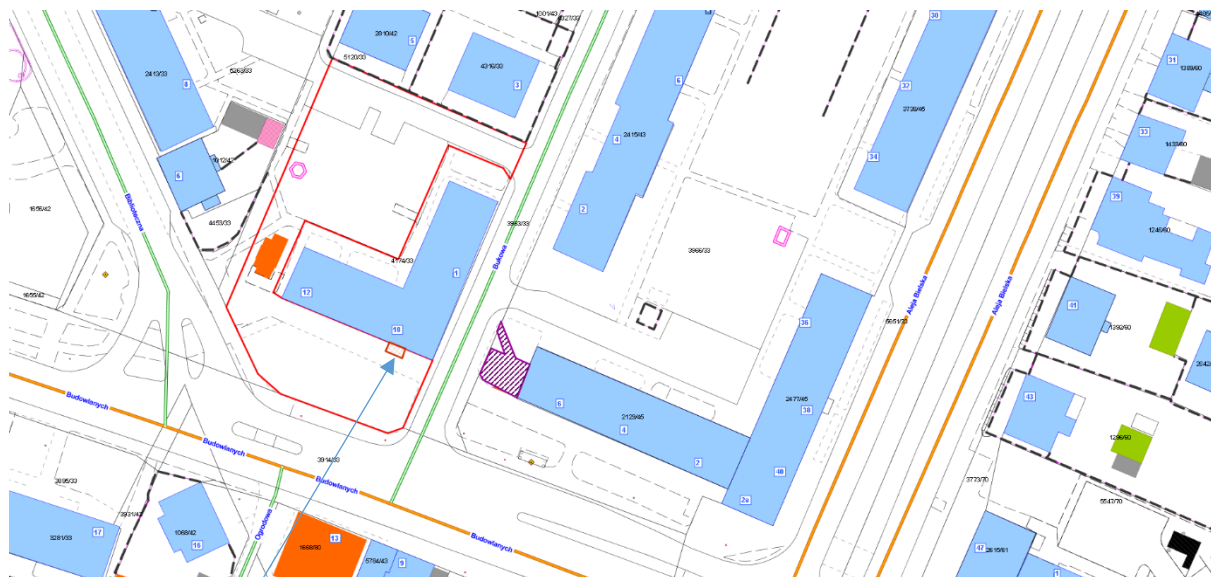
LEGENDA	
	TERENY DO DZIERŻAWY
	


Załącznik mapowy nr 12

Uchwała Nr XLVII/776/18

Rada Miasta Tychy

z dnia 26 kwietnia 2018 r.



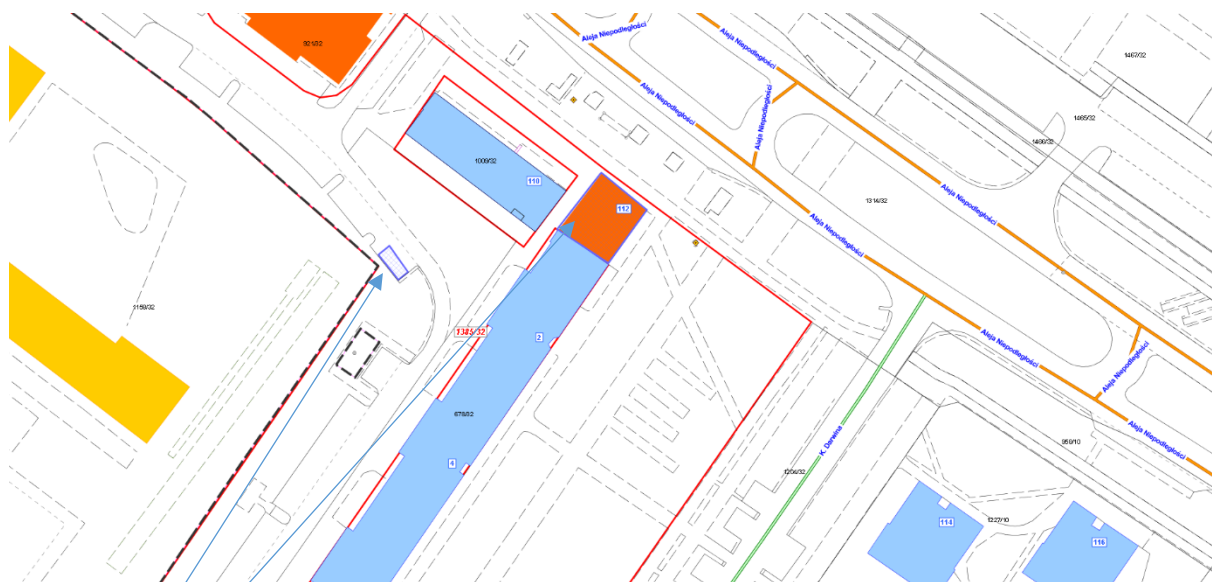
LEGENDA	
	TERENY DO DZIERŻAWY


Załącznik mapowy nr 13

Uchwała Nr XLVII/776/18

Rada Miasta Tychy

z dnia 26 kwietnia 2018 r.



LEGENDA	
	TERENY DO DZIERŻAWY